



aysén:patagonia®



MANUAL DE DESTINO

Aysén Patagonia Chile

www.aysenpatagonia.cl



AysenPatagoniaChile



aysen_patagonia



AysenPatagonia_



Aysenpatagoniachile



AysenPatagonia

Sudamérica - Chile - Patagonia

Región de Aysén





Aysén Patagonia Chile

Manual de destino

Con el objetivo de que prestadores y prestadoras de servicios turísticos, fortalezcan y aumenten la participación en la cadena de comercialización nacional e internacional, le presentamos el Manual de Destino, desarrollado por la Dirección Regional del Servicio Nacional de Turismo de Aysén (Sernatur Aysén) y el Gobierno Regional de Aysén, en el marco del Programa “Transferencia Gestión de Destino Turístico Aysén Patagonia”.

En este documento, encontrará información sobre los principales productos turísticos, vías de acceso y recomendaciones para viajar a Aysén Patagonia, destino de Naturaleza y Aventura en las distintas temporadas del año.

Le invitamos a ser parte de esta experiencia... le invitamos a vivir Aysén Patagonia.

Índice Manual de Destino

Recorre la Carretera Austral.....	p.5
Ruta Escénica de la Patagonia.....	p.6
Atractivos.....	p.7
¿Cómo llegar?.....	p.9
Ruta Carretera Austral.....	p.13
Distancias Atractivos Turísticos.....	p.14
Estado del Camino.....	p.15
Cuadro de Distancias.....	p.16
Servicios Básicos.....	p.17
Servicios de Alojamiento.....	p.18
Glosario.....	p.19
Sustentabilidad.....	p.20
Cifras y estadísticas.....	p.21
Cultura.....	p.24
Gastronomía.....	p.25
Litoral Aysén Patagonia.....	p.26
Naturaleza y Aventura.....	p.27
Datos Adicionales.....	p.38
Sitios Web de Interés.....	p.39



*Piedra Clavada, Reserva nacional Lago Jeinimeni
Aysén, Chile*

Recorre la Carretera Austral

Aysén Patagonia, es un territorio rico en naturaleza y aventura, ubicado en el extremo sur de Chile. Posee ecosistemas únicos en el mundo, con una amplia diversidad de paisajes y climas, que van desde la estepa de la pampa patagónica hasta los bosques siempre verdes y andino patagónicos, pasando por lagos, ríos, fiordos, y hielos milenarios.

Es la región más rica en aguas dulces de Chile, y una de las más puras del planeta, lo que la convierte en un excelente destino para la pesca recreativa.

Más de la mitad de su territorio corresponde a Parques Nacionales, destacando el Parque Nacional Laguna San Rafael y el Parque Nacional Queulat.

Una de las características diferenciadoras del territorio Aysén es la presencia de grandes cuerpos de hielo ubicados en Campos de Hielo Norte, con más de 70 glaciares y en Campos de Hielo Sur con 48, los cuales se dividen entre Aysén y Magallanes. De esta forma, el destino Aysén Patagonia es la tercera extensión más grande de hielos continentales del mundo, tras la Antártica y Groenlandia.



Villa Cerro Castillo, Carretera Austral, Aysén, Chile



Parque Nacional Cerro Castillo, Carretera Austral, Aysén, Chile


Ruta Escénica de la Patagonia

Para admirar sus paisajes, basta recorrer la Carretera Austral, la ruta escénica de la Patagonia chilena, de 1.240 km de extensión. Este camino invita a descubrir los encantos naturales de la zona, y a visitar lugares donde se pueden realizar un sinnúmero de actividades al aire libre, tales como pesca recreativa, trekking, senderismo, cicloturismo, cabalgatas, kayak, rafting, avistamiento de aves, entre otros.

El Destino Aysén Patagonia cuenta con rutas de acceso, puerto y aeropuerto, facilidades en comunicaciones, telefonía e Internet, variedad en servicios de alojamiento y alimentación: lodge, cabañas, hoteles y bed & breakfast.

La Región de Aysén es uno de los lugares favoritos para quienes aman la pesca, debido a la abundancia de salmones, truchas y especies nativas, con sus infinitos arroyos, ríos, lagos y lagunas, de aguas puras y cristalinas, transformándose en un verdadero paraíso para la práctica de esta actividad.

La región tiene una superficie de más de 100 mil km², lo que representa casi el 15% de la superficie de Chile continental e insular, siendo la tercera región más grande del país, que invitan a descubrir lo inexplorado y único de la naturaleza, las personas y su patrimonio cultural.



Mirador Río Cisnes, Carretera Austral, Aysén, Chile.



Camino a Tortel, Carretera Austral, Aysén, Chile






Campos de Hielo

7000 km²

Tercera extensión de hielos continentales del mundo tras la Antártica y Groenlandia.



Río Baker

El más caudaloso de Chile

Posee una cuenca hidrográfica de 26.726 km² con una longitud total de 370 kilómetros (Fuente DGA).



Glaciar O'higgins

El más GRANDE de Chile. y cuarto de Sudamérica

Tiene 3 km de ancho y paredes de 70 mts. de altura.



Identidad, Cultura y Patrimonio

¿Cómo llegar?



Vía Aérea



Vía Terrestre



Vía Marítima



¿Cómo llegar?

Vía Aérea

Constituye el medio más frecuente y eficiente para ingresar a la región. El aeropuerto de Balmaceda es el más importante y se ubica a 56 km de la ciudad de Coyhaique.

a) DESDE SANTIAGO A BALMACEDA

⌚ Tiempo de Vuelo: 2 horas aprox.
Frecuencia: diaria.

b) DESDE CONCEPCIÓN A BALMACEDA

⌚ Tiempo de Vuelo: 2 horas y 50 minutos aprox. (escala en Pto. Montt)
Frecuencia: 3 veces a la semana.

c) DESDE TEMUCO A BALMACEDA

⌚ Tiempo de Vuelo: 1 hora y 35 minutos aprox.
Frecuencia: 3 veces a la semana.

d) DESDE PUERTO MONTT A BALMACEDA

⌚ Tiempo de Vuelo: 1 hora aprox.
Frecuencia: diaria.

e) DESDE PUNTA ARENAS A BALMACEDA

⌚ Tiempo de Vuelo: 2 horas aprox.
Frecuencia: Temporada alta 02 vuelos semanales; Temporada baja 01 vuelo semanal.

*NOTA: En el aeródromo de Balmaceda es posible arrendar un vehículo o tomar un transfer hacia Coyhaique.

El valor aproximado del transfer es de \$ 9.000.

Duración del viaje: 50 minutos por 56 kilómetros de camino pavimentado.

Desde Coyhaique, la capital regional, es posible abordar avionetas con salidas regulares a las principales localidades del extremo norte y sur de la región de Aysén, entre ellas:

- Melinka
- Chile Chico
- Villa O'Higgins.

Aerolíneas Vuelos Nacionales:

www.latam.com | www.skyairline.cl | www.jetSMART.com | www.dapairline.com



Argentina

¿Cómo llegar?

Vía Terrestre

Los puntos de ingreso a la región de Aysén vía terrestre, lo constituyen los pasos fronterizos con Argentina y vía Puerto Montt - Hornopirén - Chaitén en la Carretera Austral Norte.

La Carretera Austral comienza en Puerto Montt, región de los Lagos. Desde allí inicia la Ruta Bimodal, subvencionada por el Estado, que conecta ambas regiones. La otra opción para ingresar a la región de Aysén es por Argentina a través de los pasos fronterizos que conectan ambos países.

a) Ruta Bimodal

Esta ruta consiste en una mezcla de dos modalidades: terrestre y marítima. La ruta inicia en Puerto Montt, bordeando el seno Reloncaví hasta su fin en Caleta La Arena y desde ahí se toma una barcaza hacia Caleta Puelche, luego se continúa camino hacia Hornopirén para tomar una segunda barcaza de unas 3 horas de navegación. Después se desembarca en Leptepú para seguir la ruta hasta Fiordo Largo y tomar la tercera y última barcaza hacia Caleta Gonzalo. Una vez en Caleta Gonzalo se puede seguir hasta Chaitén y continuar hasta la región de Aysén.

Tramos en Barcaza

1 Ruta Caleta La Arena:
Caleta La Arena / Caleta Puelche

*Revisa horarios y tarifas en: www.testuario.cl

2 Ruta Bimodal:
Hornopirén / Leptepú ⌚ 3:30hrs
Fiordo Largo / Caleta Gonzalo ⌚ 30min

*Revisa horarios y tarifas en www.barcazas.cl

b) Principales Pasos Fronterizos Vehiculares Habilitados

*Los pasos fronterizos que cuentan con aduana son: Coyhaique Alto, Balmaceda, Jeinimeni, Futaleufú.

***Consideración:** Si usted va a salir de la región, a través de un paso que no cuenta con aduana, debe acercarse a Policía Internacional, PDI, ubicada en Avenida Baquedano 511, Coyhaique.

Futaleufú

Se ubica en la región de los lagos a 423 km. de Coyhaique.

Tipo de ruta: ripio consolidado y asfalto.

Tiempo aproximado de viaje a Coyhaique: 8 horas.

Alto Palena

Se ubica en la comuna de Palena en la región de Los Lagos, a 417 km. de Coyhaique. Conocida como Paso Río Encuentro.

Tipo de ruta: ripio consolidado.

Tiempo aproximado de viaje a Coyhaique: 8 horas.

Coyhaique Alto

Se ubica a 45 km. al este de la ciudad de Coyhaique.

Tipo de ruta: ripio consolidada.

Tiempo aproximado de viaje a Coyhaique 1 1/2 hora.

Paso Huemules (Balmaceda)

Se ubica a 55 km., al S.E. de la ciudad de Coyhaique.

Tipo de ruta: asfalto. Tiempo aproximado de viaje a Coyhaique: 1 hora.

Palaviccini

Se ubica a 127 km. a S.E. de Coyhaique, y a 20 km de Puerto Ibáñez. Trámite migratorio de salida del país

requiere salvoconducto previa obtención en Policía Internacional.

Tipo de ruta: asfalto y ripio.

Tiempo aproximado de viaje a Coyhaique: 3 horas.

Jeinimeni

Este paso se ubica a 4 km, al E. de la ciudad de Chile Chico y a 402 km de Coyhaique.

Tipo de ruta: ripio consolidado y asfalto.

Tiempo aproximado de viaje a Coyhaique: 8 horas.

Paso Puesto Viejo

Este paso se ubica a 35 km. de Villa Ñirehuao.

Trámite migratorio de salida del país requiere salvoconducto previo, obtenido en Policía Internacional, Coyhaique.

Tipo de ruta: ripio.

Tiempo aproximado de viaje a Coyhaique: 2 horas.

Paso Roballo

El acceso es a 8 km, al N.E. de Cochrane.

Tipo de ruta: ripio.

Tiempo aproximado de viaje a Coyhaique: 7 horas.



Ruta Carretera Austral

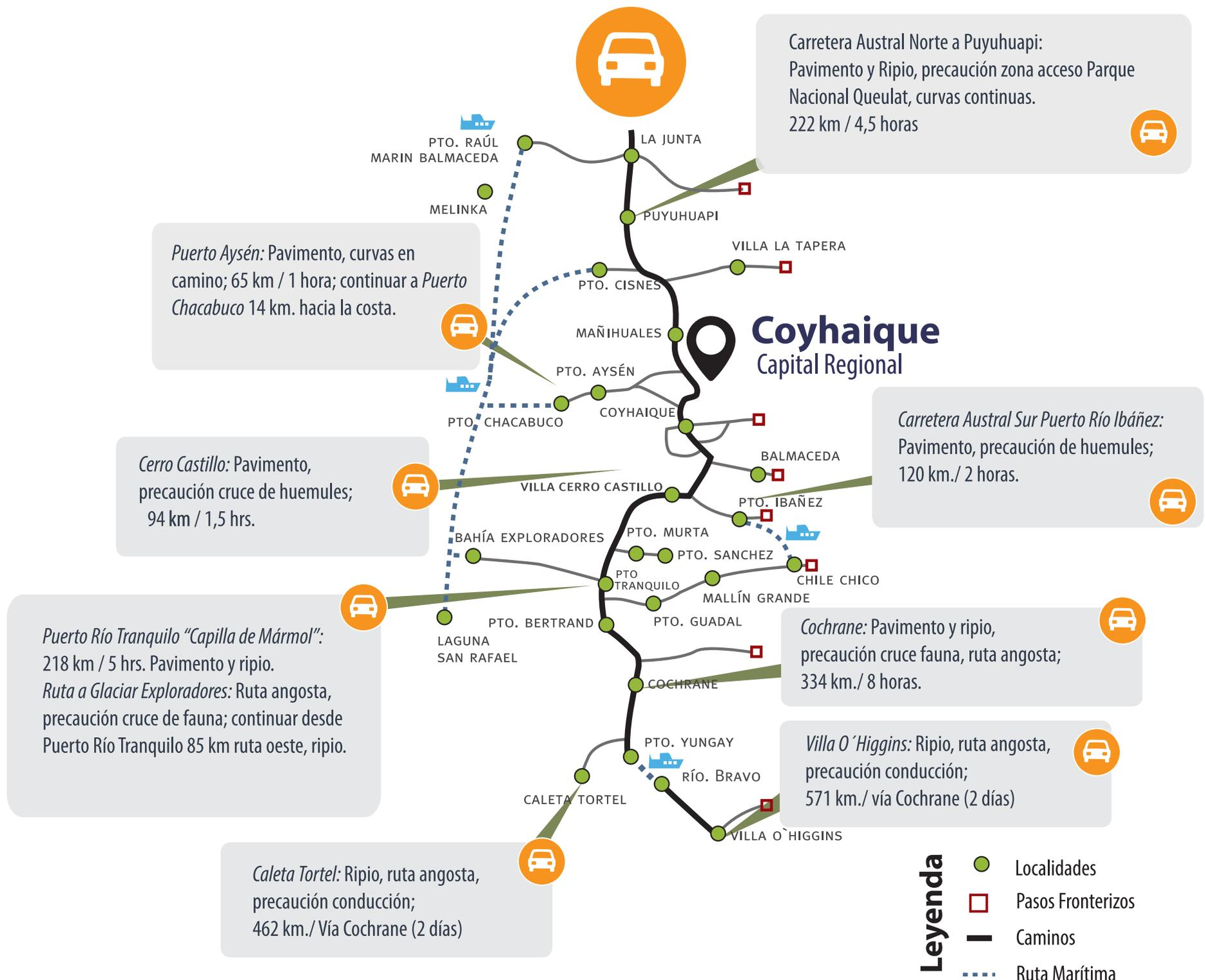
- Cuadro de distancia atractivos turísticos (p.13)
- Estado de la carretera (p.14)
- Cuadro de distancia entre localidades (p.15)
- Servicios básicos (p.16)
- Servicios de alojamiento por localidad (p.17)
- Glosario (p.18)



Camino Puerto Tranquilo,
Carretera Austral, Aysén, Chile.

Carretera Austral

Cuadro de Distancias Atractivos Turísticos desde Coyhaique.



Estado del Camino

Carretera Austral

La Carretera Austral es la principal ruta de conexión de la región de Aysén con el resto del país y recorre gran parte de la Patagonia Chilena. Debido a las complicadas características geográficas del territorio, en el que predominan Campos de Hielo Norte, los Andes patagónicos, lagos, caudalosos ríos y un clima adverso, gran parte de la ruta carece de pavimentación. Es por esto por lo que la Carretera Austral está en permanente reparación para mejorar las condiciones de la ruta y lograr una mejor conectividad regional.

Localidad	Destino	KM	Horas	Estado de camino Ripio o pavimento
 La Junta	▶ Raúl Marín Balmaceda	75	 2	Ripio
 La Junta	▶ Lago Verde	74	 1,5	Ripio
 La Junta	▶ Puyuhuapi	46	 1	Pavimento
 Puyuhuapi	▶ Pto. Cisnes	89	 3	90% Pavimento
 Puyuhuapi	▶ Villa Amengual	88	 3	90% Pavimento
 Pto. Cisnes	▶ Villa Amengual	63	 1	Pavimento
 Villa Amengual	▶ Villa Mañihuales	59	 1	Pavimento
 Villa Mañihuales	▶ Pto. Aysén	58	 1	Pavimento
 Villa Mañihuales	▶ Coyhaique	75	 1,5	Pavimento
 Pto. Aysén	▶ Pto. Chacabuco	14	 15 min.	Pavimento
 Pto. Aysén	▶ Coyhaique	65	 1	Pavimento
 Coyhaique	▶ Balmaceda	55	 1	Pavimento
 Coyhaique	▶ Chile Chico	120	 2	Pavimento
 Coyhaique	▶ Villa Cerro Castillo	98	 1,5	Pavimento
 Villa Cerro Castillo	▶ Pto. Ibañez	38	 35 min.	Pavimento
 Villa Cerro Castillo	▶ Pto. Tranquilo	122	 2,5	Ripio
 Pto. Tranquilo	▶ Pto. Bertrand	67	 1	Ripio
 Pto. Tranquilo	▶ Pto. Guadal	59	 1,5	Ripio
 Pto. Guadal	▶ Chile Chico	106	 2,5	Ripio
 Puerto Guadal	▶ Mallín Grande	32	 45 min.	Ripio
 Mallín Grande	▶ Chile Chico	74	 1,5 hrs	Ripio
 Pto. Bertrand	▶ Cochrane	49	 1	Ripio
 Cochrane	▶ Caleta Tortel	128	 2,5	Ripio
 Cochrane	▶ Villa O'Higgins	237	 5	Ripio
 Caleta Tortel	▶ Villa O'Higgins	155	 3,5	Ripio

 Incluye Transbordo en río Palena

 Incluye Transbordo en Lago General Carrera

(14 km de pavimento al sur de Villa C. Castillo)

 Incluye Transbordo en fiordo Mitchel

Servicios Básicos

Carretera Austral

Cuadro de servicios desde Puerto Montt hasta Villa O` Higgins :

												
	Informaciones	Bomba de bencina	Banco	Internet	Teléfono	Celular	Supermercado	Taller Mecánico	Carabineros	Hospital	Primeros Auxilios	Cajeros Automaticos
Pto. Montt	●	●	●	●	●	●	●	●	●	●	●	●
Hornopirén	●	●	●	●	●	●	●	●	●		●	●
Futaleufú	●	●	●	●	●	●	●	●	●	●	●	●
Alto Palena	●	●	●	●	●	●	●	●	●	●	●	●
Villa Santa Lucía				●	●	●	●	●			●	
Pto. Raúl Marín B.				●	●	●	●		●		●	
La Junta	●	●		●	●	●	●	●	●		●	
Lago Verde				●	●	●	●	●	●		●	
Puyuhuapi	●			●	●	●	●	●	●		●	
Puerto Cisnes	●	●	●	●	●	●	●	●	●	●	●	●
Villa Amengual				●	●	●	●	●			●	
Mañihuales		●		●	●	●	●	●	●		●	●
Puerto Aysén	●	●	●	●	●	●	●	●	●	●	●	●
Coyhaique	●	●	●	●	●	●	●	●	●	●	●	●
Cerro Castillo	●	●		●	●	●	●	●	●		●	
Puerto Ibáñez	●			●	●	●	●	●	●		●	
Bahía Murta				●	●	●	●	●	●		●	
Chile Chico	●	●	●	●	●	●	●	●	●	●	●	●
Puerto Sánchez				●	●	●					●	
Puerto Tranquilo	●	●		●	●	●	●	●	●		●	●
Puerto Guadal		●		●	●	●	●	●	●		●	
Puerto Bertrand				●	●	●	●				●	
Cochrane	●	●	●	●	●	●	●	●	●	●	●	●
Tortel		●		●	●	●	●		●		●	
Villa O´ Higgins	●	●		●	●	●	●	●	●		●	

Servicios de Alojamiento

por localidad

LOCALIDADES	Apart Hotel	B&B	Cabañas	Camping	Lodge	Depto.	Hostal	Hostería	Hotel	Hotel Boutique	Residencial	Hacienda	Albergue	Total Camas
Coyhaique	9	20	54	6	7	10	33	5	13	2	5	0	0	2211
La Junta	2	3	18	4	4	2	5	3	2	0	3	0	0	334
Lago Verde	0	0	0	3	0	0	0	0	0	0	1	0	0	60
R.M. Balmaceda	0	0	3	0	0	0	1	2	0	0	1	0	1	72
Puyuhuapi	1	0	15	5	4	0	10	5	2	0	3	0	2	974
Puerto Cisnes	1	1	19	1	0	1	10	4	0	0	5	0	0	310
Villa Amengual	0	0	0	1	1	0	2	1	0	0	3	0	0	141
Villa Mañihuales	0	0	6	2	0	1	0	1	0	0	2	0	0	237
Villa La Tapera	0	2	0	0	0	0	0	0	0	0	1	0	0	26
Pto. Aysen	2	4	12	3	3	1	8	1	4	0	2	0	0	667
Pto. Chacabuco	0	1	1	0	0	0	1	0	1	0	1	0	0	172
Pto. Aguirre	0	0	0	0	0	0	1	0	0	0	0	0	0	20
Pto. Melinka	0	0	0	0	0	0	1	0	0	0	7	0	0	132
Villa Cerro Castillo	0	7	8	4	0	0	2	0	0	0	3	0	5	435
Bahía Murta	0	2	8	1	1	0	0	0	0	0	2	0	0	89
Pto. Río Tranquilo	0	4	33	9	0	3	5	4	2	0	2	0	3	1036
Pto. Ibáñez	0	6	7	5	0	0	3	1	0	0	1	0	0	380
Chile Chico	1	4	23	6	1	2	7	1	4	0	4	0	2	991
Pto. Guadal	0	3	9	1	5	0	0	0	0	0	2	0	0	355
Pto. Bertrand	0	1	3	3	1	0	3	1	0	0	0	0	0	268
Mallín Grande	0	2	2	0	1	0	0	0	0	0	0	0	0	78
Cochrane	1	4	19	5	0	1	10	1	3	0	5	0	1	587
Caleta Tortel	0	4	11	1	0	0	5	0	0	0	9	0	1	310
Villa O'Higgins	0	2	9	1	0	1	3	0	2	0	4	0	1	428
TOTALES	17	70	260	61	28	22	110	30	33	2	66	0	16	10313

Glosario

Servicios de Alojamiento



Apart Hotel

Establecimiento que presta el servicio de alojamiento turístico preferentemente en habitaciones y baños semi-privados o comunes y que se dispone de un recinto común equipado adecuadamente para que los huéspedes preparen sus propios alimentos, sin perjuicio de proporcionar otros servicios complementarios.



Bed & Breakfast

Vivienda y dependencias anexas en la cual sus residentes permanentes presten el servicio de alojamiento y alimentación a turistas como actividad complementaria de la que desarrollan en forma habitual.



Hostal

Establecimiento en que se presta el servicio de alojamiento turístico en habitaciones privadas de un edificio, cuyas características constructivas dicen relación con las de una casa habitación, y bajo estas características puede ofrecer, además, servicios de alimentación. Cuando este servicio, en las modalidades de media pensión o pensión completa, esté incluido en el precio, estos establecimientos podrán denominarse RESIDENCIALES.



Hosteria

Establecimiento en que se presta servicio completo de alimentación en un restaurante, además de alojamiento turístico en habitaciones u otro tipo de unidades habitacionales privadas, ubicado en lugares suburbanos o rurales, en un edificio o parte independiente del mismo, constituyendo sus dependencias un todo homogéneo con entrada de uso exclusivo. Además, deben otorgar facilidades para estacionamiento de vehículos.



Hotel

Establecimiento en que se preste el servicio de alojamiento turístico en habitaciones y otro tipo de unidades habitacionales en menor cantidad, privadas, en un edificio o parte independiente del mismo, constituyendo sus dependencias un todo homogéneo y con entrada de uso exclusivo. Disponen, además, como mínimo del servicio de recepción de 24 horas, una cafetería para el servicio de desayuno y salón de estar para la permanencia de los huéspedes, sin perjuicio de proporcionar otros servicios complementarios.



Lodge

Establecimiento en que se preste el servicio de alojamiento turístico en unidades habitacionales privadas, ubicado en áreas rurales y cuyo principal propósito es servir de enclave para realizar excursiones organizadas para el desarrollo de actividades asociadas a su entorno natural, tales como pesca, caza y similares. Deben ofrecer servicios de alimentación bajo la modalidad de pensión completa, sin perjuicio de proporcionar otros servicios complementarios.

Fuente: Servicio Nacional de Turismo. Sernatur

Sustentabilidad

El destino Aysén Patagonia se destaca por su compromiso con el cuidado y protección del medio ambiente. Con más de la mitad de su territorio designado como Áreas Silvestres Protegidas (Parques, Reservas y Monumentos Naturales) y siendo parte de la prestigiosa Red de Parques de la Patagonia, Aysén Patagonia es un ejemplo de conservación y respeto por la naturaleza.



Compromiso por la sustentabilidad

+ 40 Empresas Certificadas

Las empresas turísticas en Aysén Patagonia están en constante mejora hacia una mayor eficiencia energética y una gestión de residuos más responsable. Desde la utilización de energías renovables hasta la correcta disposición de residuos domiciliarios, estas empresas demuestran que es posible ofrecer experiencias turísticas excepcionales mientras se protege el entorno natural.

Caleta Tortel

Reconocida con este prestigioso galardón que resalta su excelencia en el turismo sostenible



Destacan por sus prácticas sostenibles

2023 | Villa Cerro Castillo

2022 | Puyuhuapi

Visitar Aysén Patagonia no solo es una oportunidad para disfrutar de paisajes impresionantes y una biodiversidad única, sino también para apoyar un modelo de turismo que respeta y preserva nuestro planeta para las futuras generaciones.



Capilla de Mármol, Aysén, Chile.

Cifras y estadísticas

Llegada de pasajeros a la región de Aysén

* los pasajeros son flujos de personas que pueden ser residentes y no residentes que llegan a la región por vía Aeródromo Balmaceda.



5% ▲

COMPARACIÓN
Temporada alta (TA) 2024
Temporada alta (TA) 2023

En un 5% aumentó la llegadas de pasajeros vía Aeródromo Balmaceda durante **Temporada Alta 2024 (125.398)** respecto a cifras de **Temporada Alta 2023 (119.463)**.

125.398

Temporada alta 2024
Diciembre 2023 / Marzo 2024

COMPORTAMIENTO LLEGADA DE PASAJEROS A LA REGIÓN DE AYSÉN

Datos desde Septiembre a Marzo

Llegada de Pasajeros



Aeródromo Balmaceda
Región de Aysén

Desde la perspectiva de recuperación de flujos pre-pandemia, la TA2024 alcanzó el 85,7% de las llegadas de pasajeros en TA2019 (146.302 pasajeros período Diciembre 2018 a Marzo 2019)

La recuperación de los flujos ha mejorado paulatinamente (4 puntos porcentuales), ya que la temporada alta 2023 alcanzó a un 81,7%.

Temporada Alta	Diciembre	Enero	Febrero	Marzo	Total
TA 2019	31.679	43.291	41.879	29.453	146.302
TA 2023	28.094	34.280	31.155	25.934	119.463
TA 2024	28.375	37.056	34.181	25.786	125.398

Fuente: Junta Aeronáutica Civil (Aeródromo Balmaceda), <http://www.jac.gob.cl/estadisticas>

Cifras y estadísticas

Ranking Llegadas Turistas Extranjeros por Pasos Fronterizos a Nivel Regional, Variación % Interanual y Recuperación.



Los datos correspondientes a la Región de Aysén, proceden de los registros de viajeros por pasos fronterizos terrestres.

			INGRESO ESTIMADO	VARIACIÓN % INTERANUAL	VARIACIÓN (%) RECUPERACIÓN
1		Argentina	28.253	 +0,4%	 +0,4%
2		Chile*	3.455	 +13,7%	 +13,7%
3		Brasil	1.056	 +9,3%	 +9,3%
4		Alemania	804	 +18,6%	 +18,6%
5		Francia	770	 -6,4%	 -6,4%
6		EEUU	374	 +7,5%	 +7,5%
7		Países Bajos	323	 +7,3%	 +7,3%
8		Suiza	316	 +65,4%	 +65,4%
9		Israel	286	 -83,1%	 -83,1%
10		Italia	193	 +13,5%	 +13,5%

Nota: Chile* corresponde a chilenos(as) que RESIDEN en el Extranjero.

Fuente: Archivo Llegada de Turistas Extranjeros a Chile según Nacionalidad o Paso Fronterizo. Serie enero 2008 – marzo2024, Subsecretaría de Turismo y Unidad de Estadísticas Sernatur, Mayo 2024. <http://www.subturismo.gob.cl/documentos/estadisticas/>

Cifras y estadísticas

Reporte tasa ocupabilidad fechas interés turístico destinos turísticos región de Aysén

Diciembre 2023 / Enero 2024 / Febrero 2024

Tasa Promedio Ocupabilidad Nacional

55,8%

DICIEMBRE 2023

Inmaculada Concepción

Variación 2023/2022

■ -0,1 puntos porcentuales

61,4%

ENERO 2024

Temporada Verano

Variación 2024/2023

▼ -2,5 puntos porcentuales

66,7%

FEBRERO 2024

Temporada Verano

Variación 2024/2023

▼ -1,5 puntos porcentuales

Nacional

En la temporada alta de 2024, los destinos turísticos de la región de Aysén monitoreados por Sernatur superaron el promedio nacional, especialmente en la Cuenca General Carrera y Coyhaique-Aysén. Sin embargo, la Carretera Austral Norte solo mostró un repunte en febrero.

Variación TA 2024 vs. TA 2023

Las variaciones entre las dos últimas temporadas altas en los destinos turísticos de Aysén y de la Patagonia Chilena fueron fluctuantes.

Diciembre 2023 (Inmaculada Concepción):

Osorno-Puyehue: +22,5pp

Patagonia Verde: +2,9pp

Cuenca General Carrera: +1,1pp

Natales-Torres del Paine: +4,1pp

Punta Arenas y Estrecho de Magallanes: +5,8pp

Enero 2024

Puerto Montt y alrededores: +1,1pp

Cuenca General Carrera: +5,2pp

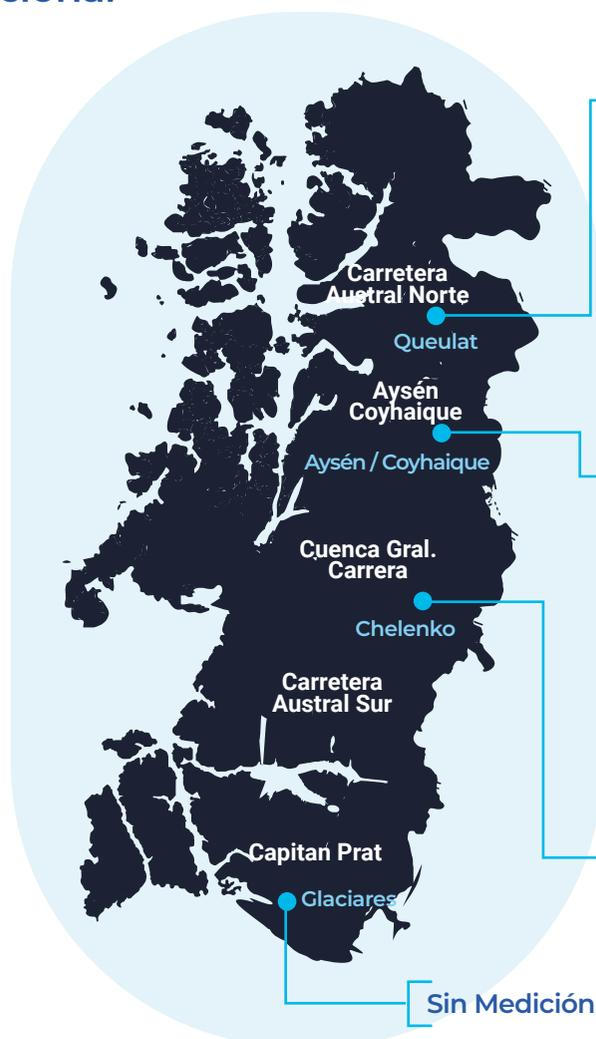
Punta Arenas y Estrecho de Magallanes: +12,8pp

Febrero 2024

Aysén-Coyhaique: +5,5pp

Carretera Austral Norte: +21,6pp

Punta Arenas y Estrecho de Magallanes: +8,3pp



DICIEMBRE 2023

44,9 %

-9,1 pp ▼
Dic. 2022 | 54,0%

ENERO 2024

50,0 %

-20,8 pp ▼
Ene. 2023 | 70,8%

FEBRERO 2024

75,5 %

+21,6 pp ▲
Feb. 2023 | 53,9%

DICIEMBRE 2023

64,6 %

-15,7 pp ▼
Dic. 2022 | 80,3%

ENERO 2024

73,0 %

-5,9 pp ▼
Ene. 2023 | 78,9%

FEBRERO 2024

80,6 %

+5,5 pp ▲
Feb. 2023 | 75,1%

DICIEMBRE 2023

59,9 %

+1,1 pp ▼
Dic. 2022 | 58,8%

ENERO 2024

76,9 %

+5,2 pp ▲
Ene. 2023 | 71,7%

FEBRERO 2024

76,4 %

+0,5 pp =
Feb. 2023 | 75,9%

Fuente:
Diciembre: Reporte Ocupabilidad 07 al 09
Diciembre 2023, Sernatur-Subturismo.
Enero: Reporte Ocupabilidad 15 al 20
Enero 2024, Sernatur-Subturismo.
Febrero: Reporte Ocupabilidad 13 al 18
Febrero 2024, Sernatur-Subturismo.

Cultura y Patrimonio

La región de Aysén Patagonia es una mezcla de culturas que combina las tradiciones de los pioneros de Argentina y Chiloé con las influencias del entorno aislado de la zona. Esta fusión ha dado lugar a una cultura aysenina única, que se preserva a través de importantes vestigios arqueológicos, etnográficos y naturales.

Las expresiones culturales incluyen artesanías inspiradas en la naturaleza y tradiciones locales, así como festividades que celebran las prácticas regionales. Además, juegos y danzas típicas como el chamamé, adoptado desde Argentina, forman parte integral del patrimonio cultural de la región.

En Aysén, la cultura también se refleja en los refranes locales, que capturan la sabiduría popular, y en rituales cotidianos como el mate, una bebida compartida en diferentes contextos sociales. Uno de los refranes más usuales en Aysén Patagonia es el que dice “El que se apura en la Patagonia pierde el tiempo”, haciendo referencia a cuando no existían caminos y se dependía de la naturaleza para poder completar un viaje.

Las fiestas costumbristas, que reúnen a la comunidad en torno a actividades culturales, son una celebración de la identidad y las tradiciones locales, destacando la rica herencia cultural de esta región patagónica.



Gastronomía

Diversidad Gastronómica de Aysén Patagonia

La gastronomía de Aysén Patagonia es una fusión única de influencias culturales, incluyendo la cocina chilena mapuche-huilliche, española, entre otras. Esta mezcla ha creado una identidad culinaria distintiva que ofrece una variedad de opciones, desde el tradicional asado al palo de cordero hasta platos más modernos y vegetarianos preparados con ingredientes locales y orgánicos.

Platos Típicos y Bebidas Tradicionales

Entre las especialidades de la región se encuentran el asado al palo, una preparación que puede incluir vacuno, chivo o cordero y que se cocina durante horas, y el mate, una bebida milenaria que es parte integral de la cultura local. Además, las tortas fritas, similares a las sopaipillas, pero más rústicas, son un acompañamiento popular para estas comidas y bebidas. La región también destaca por su producción de cervezas artesanales, elaboradas con algunas de las aguas más puras y cristalinas del mundo.

Eventos y Costumbres Gastronómicas

Las festividades y eventos costumbristas de Aysén, como la Fiesta del Pescaño Frito y la Expo Fiesta de la Cerveza, reflejan la rica herencia cultural y gastronómica de la región. Estas celebraciones no solo promueven la comida y las bebidas locales, sino que también son una oportunidad para experimentar la hospitalidad y el espíritu comunitario de los habitantes de Aysén. Los productos endémicos y las tradiciones culinarias se exhiben en estas festividades, ofreciendo a los visitantes una auténtica y memorable experiencia gastronómica.



Litoral Aysén Patagonia

Explorar el litoral de la Región de Aysén es una aventura que te llevará a descubrir una de las zonas más hermosas y singulares de Chile. Con sus fiordos y canales australes, este rincón del mundo ofrece un paisaje tan irregular como fascinante. Comienza tu viaje por el norte en el Archipiélago de las Guaitecas, donde la encantadora Isla Ascensión y localidades como Melinka y Repollal te recibirán con su rica cultura marina y bellos atardeceres.

Continuando hacia el sur, llegarás a lugares como Raúl Marín Balmaceda, accesible tanto por mar como por tierra, y Melimoyu, conocido por su tranquilidad y belleza. Puerto Gala, en la intersección de los canales Jacaf y Moraleda, es ideal para explorar entornos naturales espectaculares. Puerto Cisnes y Puerto Gaviota te cautivarán con sus paisajes y conexión con el mar, mientras que las Islas Huichas, con localidades como Puerto Aguirre, Caleta Andrade y Estero Copa, ofrecen experiencias únicas en sus fiordos y comunidades pesqueras.

Para explorar estas maravillas, puedes optar por la Ruta Cordillera, operada por Naviera Austral, que hace escala en varios puertos de la región desde Puerto Chacabuco hasta Quellón, incluyendo Melinka, Raúl Marín Balmaceda y Puerto Aguirre. La Ruta Cisnes conecta Puerto Cisnes con Melinka y Quellón, facilitando el acceso a todas estas atracciones. Este viaje por el litoral de Aysén Patagonia promete una experiencia inolvidable, llena de descubrimientos y momentos mágicos.





*Raúl Marín Balmaceda,
Aysén, Chile.*



*Puerto Aguirre
Aysén, Chile.*



*Puerto Cisnes
Aysén, Chile.*



Naturaleza y Aventura





Camino a Puerto Tranquilo, Carretera Austral, Aysén, Chile.

Explora la Carretera Austral

Para conocer la región basta recorrer la Carretera Austral, ruta Escénica de la Patagonia. Más de 800 km invitan a descubrir lo inexplorado y único de la naturaleza, las personas y su patrimonio cultural, donde es posible desarrollar diversas actividades relacionadas con el turismo aventura.



Sector Mirador Río Cisnes, Carretera Austral, Aysén, Chile.



Sector Mirador Cuesta del Diablo, Carretera Austral, Aysén, Chile.




Río Mayer, camino Villa O'Higgins, Carretera Austral, Aysén, Chile.



Pesca Recreativa

Acepta el desafío de la pesca con mosca en las hermosas y mágicas aguas de Aysén Patagonia y siente el poder de nuestros ríos y lagos. Acepta el reto de una naturaleza aún por descubrir.





*Reserva Nacional Coyhaique,
Aysén, Chile.*

Senderismo

Recorre los senderos más verdes del país y siente la fuerza de la naturaleza expresada en una vegetación siempre verde dominada por árboles centenarios y helechos impresionantes.



*Parque Nacional Queulat,
Aysén, Chile.*



*Parque Nacional Cerro Castillo,
Aysén, Chile.*



*Parque Nacional Queulat,
Aysén, Chile.*



Glaciar Exploradores,
Aysén, Chile.



Glaciar Exploradores,
Aysén, Chile.

Caminata en Hielo

La vasta geografía y los paisajes sobrecogedores de Aysén Patagonia te invitan a recorrer sus caminos y hielos milenarios en un trekking que nunca podrás olvidar.



Glaciar Exploradores,
Aysén, Chile.



*Río Baker
Aysén, Chile.*



*Río Blanco
Aysén, Chile.*

Canotaje

Recorrer los caminos de Aysén Patagonia montado a caballo, pondrá a prueba tu espíritu; pero bajar los rápidos en los ríos más puros y vivos del mundo, será algo que nunca podrás olvidar.



*Lago Rosselot
Aysén, Chile.*



*Río Los Palos
Aysén, Chile.*



*Lago Rosselot
Aysén, Chile.*



*Mallín Grande
Aysén, Chile.*



*Puerto Ibáñez
Aysén, Chile.*

Cabalgata

Recorre nuestros cerros y pampa por las huellas de los pioneros montado a caballo y se parte de la historia de Aysén Patagonia.



*Puerto Ibáñez
Aysén, Chile.*



*Catedral de Mármol
Aysén, Chile.*

Contemplación

Los maravillosos colores de Aysén Patagonia sorprenden en cada paisaje, invitando a la reflexión y contemplación de su naturaleza única en el mundo.



*Parque Nacional Queulat,
sector Laguna Los Pumas, Aysén, Chile.*



*Lago General Carrera
Aysén, Chile.*



*Cerro Castillo
Aysén, Chile.*



*Flamenco Chileno, Parque Nacional Patagonia,
Aysén, Chile.*



*Guanacos, Parque Nacional Patagonia,
Aysén, Chile.*



Martín Pescador.

Avistamiento flora y fauna

Déjate impresionar por los bosques de Aysén Patagonia, hogar de uno de los animales más hermosos de nuestro país, el Huemul. Nunca sabrás cuando estarás frente a frente con uno de ellos.



Cisnes Cuello Negro.



*Huemul, Parque Nacional Cerro Castillo,
Aysén, Chile.*




*Laguna San Rafael,
Aysén, Chile.*

Contemplación y Navegación

Paisajes sobrecogedores, cargados de colores y energías, invitan a la contemplación de la belleza y escuchar en silencio el sonido de Aysén Patagonia.




*Laguna San Rafael,
Aysén, Chile.*



*Lago y glaciar O'Higgins
Aysén, Chile.*



*Lago y glaciar O'Higgins
Aysén, Chile.*



*Carretera Austral camino Villa Cerro Castillo,
Aysén, Chile.*



*Río Tranquilo, Sector Lago Brown,
Aysén, Coyhaique.*



*Cascada de la Virgen, camino Puerto Aysén,
Aysén, Chile.*

Carreras de Aventura

Siente el poder de la naturaleza y el espíritu indomable de Aysén Patagonia. Desafíate a cruzar sus pampas, lagos y bosques en las carreras más australes de Chile, a través de bosques, estepa, lagos, ríos, montañas, nieve y glaciares y se parte de las experiencias en mountain bike, trekking, kayaking, trail running, que se desarrollan Aysén Patagonia.



*Lago Central o Tamango, Cerro Castillo,
Aysén, Chile.*

Datos Adicionales

Recomendaciones de Vestimenta para Trekking en Aysén Patagonia

Vestimenta General para Trekking:

PRIMERA CAPA:

Camiseta Técnica: De manga larga o corta, dependiendo de la temperatura, hecha de materiales que absorban el sudor y lo alejen de la piel.

Pantalones de Trekking: Ligeros y de secado rápido, algunos con la opción de convertirlos en shorts.

SEGUNDA CAPA:

Chaqueta de Fleece o Sudadera: Proporciona aislamiento térmico y permite la transpiración.

Polainas (opcionales): Para protegerse del barro y pequeños desechos.

TERCERA CAPA:

Chaqueta y Pantalones Impermeables y Transpirables: Proporcionan protección contra la lluvia y el viento.

Gorro y Guantes: En caso de bajas temperaturas, especialmente en la primavera y otoño.

Bandana Tubular: Proporciona protección adicional contra el viento y el frío, y puede usarse de múltiples maneras para cubrir el cuello, la cara o la cabeza.

Equipo Adicional:

Mochila: Linterna, fósforos, cortapluma, mapa, brújula, alimentos, agua y cuerda.

Bastones de Trekking: Ayudan en la marcha y proporcionan equilibrio.

Calzado: Botas de trekking impermeables con buena adherencia y soporte para evitar lesiones. Asegúrate de que sean cómodas y adecuadas para largas caminatas.

Repelente de Insectos: Recomendado especialmente durante los meses de diciembre, enero y febrero.

Temperaturas promedio en Aysén Patagonia

PRIMAVERA (Septiembre/Noviembre)	VERANO (Diciembre/Febrero)
Temperatura Máxima: 14°C Temperatura Mínima: 4°C	Temperatura Máxima: 20°C Temperatura Mínima: 8°C
OTOÑO (Marzo/Mayo)	INVIERNO (Junio/Agosto)
Temperatura Máxima: 12°C Temperatura Mínima: 3°C	Temperatura Máxima: 8°C Temperatura Mínima: -2°C

Consejos Adicionales

Primavera y Otoño: Es crucial vestirse en capas debido a las fluctuaciones de temperatura. Lleva siempre una chaqueta impermeable y cortaviento.

Verano: Utiliza ropa ligera, pero lleva siempre una capa adicional, ya que las noches pueden ser frescas. La protección solar también es importante.

Invierno: Prioriza el aislamiento térmico y la protección contra el frío. Usa ropa interior térmica, capas intermedias gruesas y una buena chaqueta impermeable.



Salto Padre García, Parque Nacional Queulat, Aysén, Chile

Sitios Web de Interés

www.aysenpatagonia.cl

Destino Aysén Patagonia Oficial

www.aysenpatagonia.cl/estadisticas

Información Turística Regional

www.pasosfronterizos.gov.cl

Pasos y Fronteras

serviciosturisticos.sernatur.cl

Buscador de Servicios Turísticos

chile.travel

Turismo en Chile

www.tabsa.cl

Navegación Aysén y Magallanes



Síguenos en Redes Sociales



AysenPatagoniaChile



aysen_patagonia



AysenPatagonia_



Aysenpatagoniachile



AysenPatagonia



aysen:patagonia[®]
Chile



www.aysenpatagonia.cl